

REPUBBLICA ITALIANA



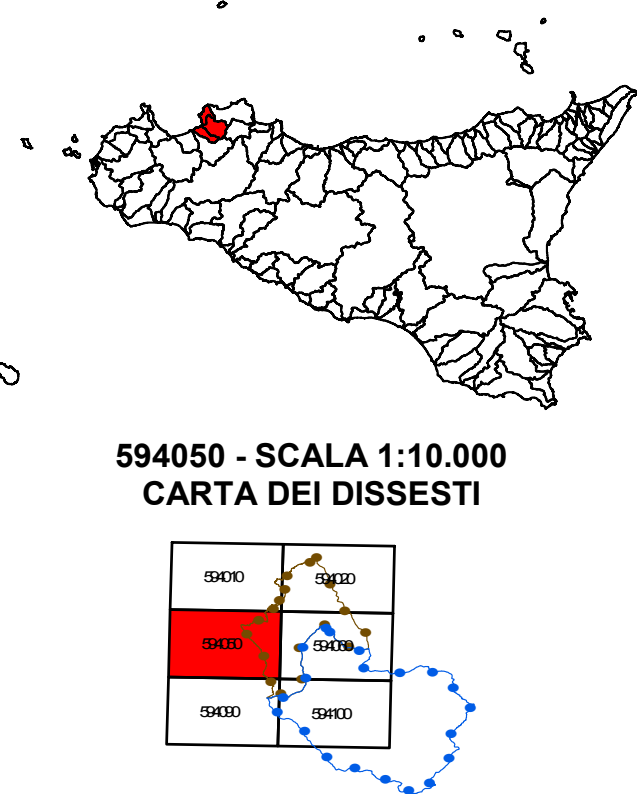
Regione Siciliana
Presidenza della Regione Siciliana
Autorità di Bacino del Distretto Idrografico della Sicilia
Servizio 2 "ASSETTO DEL TERRITORIO"
Unità Operativa 2.1

Aggiornamento del Piano Stralcio di Bacino
per l'Assetto Idrogeologico (P.A.I.)
(Art. 68 commi 4bis e 4 ter del D.Lgs. 3 Aprile 2006, n. 152 e ss. mm. ii.)

Conferenza Operativa del 09/11/2021
(Art.3, comma 3 L.R. n. 8 del 08/05/2018)
Delibera n. 45 del 17/11/2021









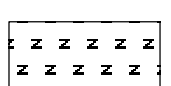



Area Territoriale tra Punta Raisi e il bacino del Fiume Nocella (041)
Bacino Idrografico del Fiume Nocella ed area territoriale tra il
bacino del Fiume Nocella e il bacino del Fiume Jato (042)

GEOMORFOLOGIA
COMUNE DI TERRASINI






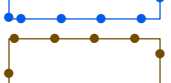
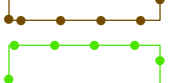


LEGENDA

FENOMENI FRANOSI

-  Crollo e/o ribaltamento
-  Colamento rapido
-  Sprofondamento
-  Scorrimento
-  Frana complessa
-  Espansione laterale o deformazione gravitativa (DGPV)
-  Colamento lento
-  Area a franosità diffusa
-  Deformazione superficiale lenta
-  Calanco
-  Dissesti conseguenti ad erosione accelerata
-  Sito di attenzione

STATO DI ATTIVITA'

-  Attivo
-  Inattivo
-  Quiescente
-  Stabilizzato artificialmente o naturalmente
-  Limite bacino idrografico
-  Limite area territoriale
-  Limite comunale

